

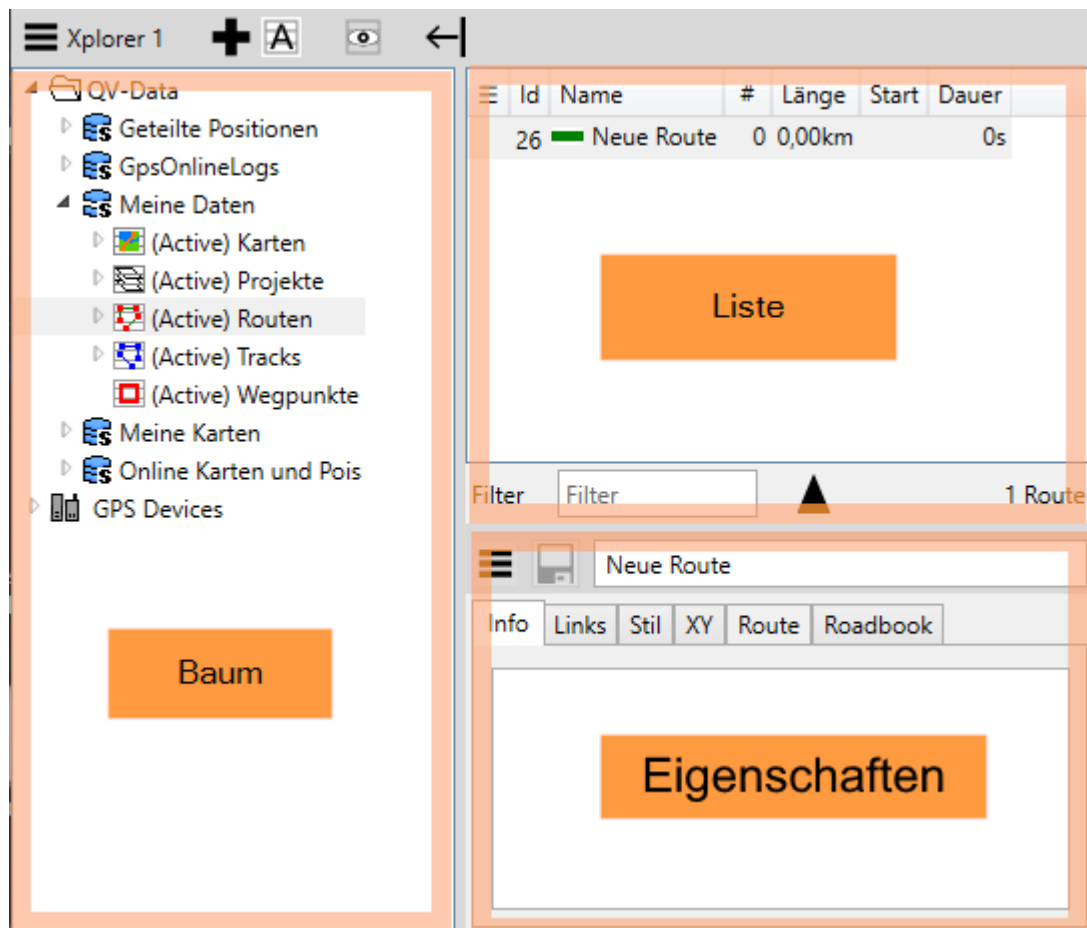


Xplorerfenster




Alle Daten werden in SQLite-Datenbanken gespeichert. Um mit Ihren Daten zu arbeiten, dient der **Xplorer**. Sollte nur die Karte zu sehen sein, kann der Xplorer mit einem der beiden Umschalter rechts oben aktiviert werden  















- In der **Baumansicht** sehen Sie alle Datenbanken (Symbol blaue Tonne) und die enthaltenen Tabellen
- In der **Liste** sehen sie den Inhalt der Tabelle, die im Baum angeklickt ist
- Und im **Info** sehen sie alle Details des/der Objekte, die in der Liste angeklickt sind. Hier können auch alle Details geändert werden.



Natürlich können Sie im Xplorer beliebig neue DBs, Tabellen und Daten anlegen, löschen, hin- und herschieben oder kopieren mit den üblichen Ausschneiden-Kopieren-Einfügen Befehlen oder per Drag-Drop. Für die meisten Operationen gibt es zur Sicherheit ein Rückgängig und gegen versehentliches Löschen hilft der Papierkorb.

Die folgenden Objekte können im Baum auftauchen

| Verzeichnisse | |
|---|---|
|  | Ein Verzeichnis, kann DBs oder weitere Verzeichnisse enthalten, entspricht 1:1 der Verzeichnisstruktur auf der Festplatte |
|  | Ein geöffnetes Verzeichnis |
|  | Eine Verbindung zu einem Clouddienst, grün, wenn verbunden (checkbox gesetzt) |

| |
|---|
|  Eine Verbindung zu einem smartphone mit QVM |
| Datenbanken |
|  Standard Datenbanken, stehen immer oben |
|  User Datenbanken |
|  Geöffnete Datenbank |
|  Schreibgeschützte Datenbank |
|  Fehler beim Öffnen aufgetreten, Details in der Info |
| Tabelllen |
|  Tabelle für Karten |
|  Tabelle für Zeichnungen |
|  Tabelle für Projekte |
|  Tabelle für Tracks |
|  Tabelle für Routen |
|  Tabelle für Wegpunkte |

Vor dem Namen einer Tabelle kann **(Active)** stehen. Das bedeutet, daß diese Tabelle „aktiv“ ist als Speicherort für neue Objekte von diesem Typ. Siehe [Kapitel Neu](#).

| |
|---|
| Geräte |
|  Die Liste aller verbundenen USB-Geräte |
|  Ein Android Gerät mit QVM oder ein GPS oder ein NMEA-Empfänger |

From:
<https://quovadis-gps.com/anleitungen/quovadis-x/> - QuoVadis X GPS Software Wiki

Permanent link:
https://quovadis-gps.com/anleitungen/quovadis-x/doku.php?id=de:30_xplorerwindow:start

Last update: **2021/02/08 21:30**

